

MIKOŁAJKI



BIULETYN
TURYSTYCZNY

SEZON 2022

GMINA
MIKOŁAJKI

Biuletyn wydany przez Gminę Mikołajki
ul. Kolejowa 7
11-730 Mikołajki
tel. 87 421 90 50
fax. 87 421 90 99
mikołajki@mikołajki.pl

REDAKTOR NACZELNA:
Joanna Wróbel

TEKSTY:
J. Puszko, M. Klimek, R. Wróbel
SKŁAD: J. Puszko
ZDJĘCIA: M. Klimek

Informacja Turystyczna
Plac Wolności 7
11-730 Mikołajki
e-mail: it@mikołajki.pl
tel. 87 421 68 50


Bankomaty
-ul. Kajki 1 – Bank Spółdzielczy
-Plac Wolności 9 – Euronet
-eCard – ul. Dąbrowskiego – wewnątrz sklepu Biedronka
-Pekao S.A. – ul. Mrągowska 34 – wewnątrz Hotelu Gołębiowski
-PKO BP – ul. Szkolna 6 – obok Paczkomatu

Apteki:
Apteka Słoneczna
Plac Wolności 5
tel. 87 429 12 39
Apteka Kaniak L.
ul. 3 Maja 3
tel. 87 421 63 16
Apteka Centrum
Plac Handlowy 15
tel. 87 421 53 56

Stacje Paliw:
Orlen
Prawdowo 8
tel. 87 421 56 30
Okoń
ul. Mrągowska 19
tel. 87 429 10 00
Mikoznak
ul. Tałca 2
tel. 87 421 60 14

Wszystkie teksty, rysunki, zdjęcia oraz wszystkie inne informacje opublikowane w niniejszym Biuletynie podlegają prawom autorskim Gminy Mikołajki, Centrum Kultury "Kłobuk" i/lub ich autorom.

Wszelkie kopiowanie bez zezwolenia jest zabronione.



Mikołajki to jedno z najbardziej znanych mazurskich miast. Cieszę się, że zdecydowali się Państwo nas odwiedzić i spędzić swój urlop właśnie u nas. Popularność turystyczna Gminy Mikołajki wynika z wielu czynników. Przede wszystkim z położenia na żeglarskim szlaku Wielkich Jezior Mazurskich.

Atrakcyjną ofertę mamy dla żeglarzy i miłośników spędzania czasu nad wodą. Zapraszam do korzystania z wodnych aktywności jak żaglarstwo, kajakerstwo windsurfing itd. Także ci, którzy wolą spędzać czas na lądzie, znajdą dla siebie wiele aktywności. Na obrzeżach Mikołajek rozciąga się Puszcza Piska. To jeden z największych kompleksów leśnych w Polsce oraz wspaniały teren do uprawiania turystyki aktywnej. Po wschodniej stronie miasta rozciąga się rezerwat jeziora Łuknajno. Jest to wyjątkowe miejsce na krótkie wycieczki rowerowe, zwłaszcza dla miłośników obcowania z przyrodą.

Samo centrum miasta zachowało większość z oryginalnej przedwojennej zabudowy. Dużo atrakcji czeka na Państwa podczas spaceru naszą promenadą. Należy do jednej z najdłuższych na Mazurach, a na pewno do najatrakcyjniejszych. W 2020 r. została poddana gruntownej modernizacji. Cała trasa to ponad 2,5 km, na którą składa się m.in. Aleja Kasztanowa, Żeglarska, Spacerowa. Wyposażyliśmy promenadę w dodatkowe udogodnienia, jak np. słupki do ładowania urządzeń elektrycznych, wiaty służące do odpoczynku czy taras widokowy na jej początku. Rozwiązania ekologiczne wpisują się w naszą koncepcję dbania o przyrodę: stąd m.in. znajdująca się na nabrzeżu bezpłatna pompa do odbierania nieczystości z jachtów.

Wszystko to sprawia, że Gmina Mikołajki może pochwalić się największą liczbą miejsc noclegowych w województwie: ponad 8 tysięcy, w różnym standardzie, od pól biwakowych po 5 gwiazdkowe hotele.

Piotr Jędrzejewski



PROGRAM FESTIWALU

10.00 - Uroczyste rozpoczęcie Festiwalu

10.20 - I tura warsztatów kulinarnych

11.00-15.30 - Przeprowadzenie konkursów tematycznych:

- Konkurs na najlepszego sprawiacza ryb
- Konkursy dla najmłodszych
- Mini koncerty szantowe oraz koncert orkiestry dętej z Poddębic
- Warsztaty kulinarne dla dzieci
- Pogawędki o rybach, rybactwie i rybnych kulinariach

13.00 - II tura warsztatów kulinarnych

15.30 - Zakończenie Festiwalu

PONADTO W PROGRAMIE:

- Pokazy kulinarne
- Stoiska degustacyjne
- Animacje i stoiska promocyjne
- Plastyczny kącik Malucha z mikołajskimi kolorowankami

FESTYN POPROWADZI

GRZEGORZ ŁAPANOWSKI

Dni Mikołajek mają jeszcze przedwojenne tradycje. Wypełnione są atrakcjami, które przyciągają gości i turystów spragnionych dobrej zabawy.

Trzy dni wypełnione są koncertami, pokazami i rybnymi kulinariami. Główną atrakcją imprezy jest Festiwal Rybny „Rybkę na Zdrowie” - jedna z najciekawszych imprez kulinarnych w regionie. Warto podkreślić, że od 2015 roku impreza ma prawo korzystać z prestiżowego znaku „Produkt Warmia Mazury”.

- Każde miasto szuka atrakcji, które będą przyciągały turystów. Pojawił się pomysł, żeby wrócić do dawnych tradycji kulinarnych Mikołajek. Dlatego powstał Festiwal Rybny — opowiada Piotr Jakubowski. — Podajemy ryby z naszych jezior przyrządzone przez najlepszych kucharzy, ale także przez samych turystów, którzy mają okazję wziąć

udział w warsztatach kulinarnych. Każdego roku serwujemy około tony ryb. Są to m.in. okoń, szczupak, leszcz, sandacz, lin.

Dni Mikołajek co roku cieszą się ogromnym powodzeniem. Wydarzenie organizowane jest zawsze z wielkim rozmachem. Nasze żeglarskie miasteczko zamienia się w najbardziej radosne i widowiskowe miejsce w Polsce. W programie znajdują się nie tylko koncerty gwiazd polskiej estrady, ale i widowiskowa parada jednostek wodnych, pokaz ogni sztucznych i „wodowanie” Króla Sielaw. To ostatnie jest inscenizacją fragmentu legendy związanej z Mikołajkami. Ogromna ryba z koroną na głowie zostaje przywiązana przez rybaków do mostu. Legenda głosi, że nie tylko strzeże bezpieczeństwa żeglarzy i rybaków, ale też wędkarzom zapewnia udany połów.



Wodowanie Króla Sielaw ma związek z mikołajską legendą o pochyceniu przez rybaków króla jezior.

Gdy Król Sielaw zajmie już swoje miejsce przy moście, na nocnym niebie pojawią się fajerwerki, po których rozpoczną się koncerty w centrum miasta. Tutaj też organizatorzy starają się zapewnić muzyczne doznania na najwyższym poziomie. Na mikołajskiej scenie w centrum miasteczka grały takie gwiazdy jak Sylwia Grzeszczak, Ania Dąbrowska, Margaret, Messajah, Kamil Bednarek, Zakopower, Dżem, Maciej Maleńczuk i wielu innych. W tym roku gwiazdą finałową będzie Baranowski. Dzień wcześniej zagrają muzycy tacy jak Kasia Moś, Nick Sinckler, Kasia Dereń, w niedzielę wystąpi Izabela Szafrąńska z Zespołem.

PIATEK

pl. Wolności/duża scena

godz. 18.00 - Oficjalne otwarcie Święta Miasta

godz. 19.00 - Koncerty zespołów: Sznaps i Three Generation z Mikołajek

godz. 20.30 - Koncert gwiazd: Kasia Moś, Kasia Dereń, Alicja Szemplińska, Marcin Sójka, Nick Sinckler

SOBOTA

pl. Wolności

godz. 10.00 Mazurski Festiwal Rybny "Rybkę na zdrowie"

godz. 23.00 Koncert Gwiazdy: Baranowski

przesmyk jezior/aleja żeglarzy

godz. 21.00 Parada statków

godz. 22.00 Wodowanie Króla Sielaw

godz. 22.30 Pokaz fajerwerków

NIEDZIELA

promenada

godz. 10.00 – 17.00 Kulinarna niedziela z Radiem Zet

godz. 17.00 - Koncert: Iwona Szafrąńska z zespołem

29 - 31 lipca

XLIV FESTIWAL SZANTOWY

Bogate żeglarskie tradycje Mikołajek nierozzerwalnie związane są z Festiwalem Szantowym, który gości w naszym mieście już ponad 40 lat. Zawsze na przełomie lipca i sierpnia w Mikołajkach rozbrzmiewa muzyka żeglarska.

Miejsce koncertu jest nieprzypadkowe: wybrzeże jeziora Mikołajskiego. I chociaż przez lata zmieniała się formuła wydarzenia, niezmiennie artyści występują w otoczeniu mazurskiego akwenu. Pierwsze

koncerty organizowano na prowizorycznej scenie rozstawionej na statku cumującym przy brzegu. Później wymagania słuchaczy jak i organizatorów rosły, więc przez lata przy Wiosce Żeglarskiej „parkowała” barka, na której rozkładano scenę. Dzięki modernizacji promenady, w ostatnim czasie muzyka płynie z nowego pomostu.

- Gdzie, jak nie w Mikołajkach, mają brzmieć piosenki związane z wiatrem i wodą? – pyta retorycznie Mirosław „Kowal” Kowalewski,



SCENA NAD JEZIOREM

Festiwal się zmieniał,
ale artyści zawsze
występują w
otoczeniu Jeziora
Mikołajskiego...





„Gdzie, jak nie w Mikołajkach, mają brzmieć piosenki związane z wiatrem i wodą?” - Mirek „Kowal” Kowalewski



dyrektor artystyczny festiwalu. -
Warto być tutaj, bo zawsze będziecie mieli okazję słuchać znakomitych wykonawców.

Podczas koncertów w Mikołajkach spotykają się legendy z młodymi adeptami muzyki szantowej, by wspólnie nucić o żeglarskiej przygodzie, pięknie mazurskich jezior i przystaniach na najpiękniejszym, wodnym szlaku. Często wydarzeniu towarzyszą inne elementy jak festyny rodzinne, czy koncerty dla dzieci. Każdy powinien znaleźć w tym bogatym repertuarze coś dla siebie.




PERŁY MAZURSKIEJ PRZYRODY

**JEZIORO ŁUKNAJNO TO
WYJĄTKOWY, NA SKALĘ
EUROPEJSKĄ, DOM PTACTWA
WODNEGO.**

Na terenie **rezerwatu Łuknajno** żyje ponad 170 gatunków ptaków! Największą kolonię stanowią łabędzie, które nie do końca są nieme. Wydają całą gamę dźwięków, od chrząknięć, zachrypniętych gwizdów po syczenie, które ma na celu odstraszyć intruza. Do obserwacji ptaków służą trzy wieże widokowe. Drewniane konstrukcje stoją nad samym brzegiem, co sprawia, że są idealnym miejscem do podziwiania tego przyrodniczego skarbu. Jezioro i jego niezwykle walory przyrodnicze zadecydowały o tym, że został wpisany na listę UNESCO i objęty konwencją Ramsar chroniącą cenne tereny bagienne. Wśród pajęczaków uwagę zwracają, największe w kraju, pająki z rodziny kłęboszy oraz kosarze.

Nieopodal Łuknajna znajduje się kolejne osobliwe miejsce. To **rezerwat Czaplinięc**, który mieści



Znaczną część gminy Mikołajki zajmuje
Mazurski Park Krajobrazowy z piękną
Puszczą Piską.

Rejsy oryginalnymi żaglowcami, aktywności wodne i te na lądzie - Gmina Mikołajki to idealne miejsce do aktywnego wypoczynku na łonie natury....



się na północnym brzegu **jeziora Śniardwy**. Miejsce słynie z kolonii czapli oraz wyjątkowego drzewostanu sosnowego, którego wiek szacuje się na prawie 200 lat!

Na południe od miejscowości Żelwagi znajduje się na **rezerwat Jezioro Lisunie**. Zarastający zbiornik wodny otoczony jest kłocią wiechowatą, która została poddana tutaj ścisłej ochronie. Krajobraz polodowcowy oraz znajdujące się na nim torfowiska są tak cenne, że powołano również **rezerwat Krutynia Dolna**. Swym zasięgiem obejmuje jezioro Gardyńskie oraz brzegi Krutyni, najpiękniejszego szlaku kajakowego.

Mazurski Park Krajobrazowy

Znaczną część gminy Mikołajki zajmuje Mazurski Park Krajobrazowy z piękną Puszcą Piską, urokliwie położonymi jeziorami Beldany, Nidzkie, Łuknajno oraz szlakiem rzeki Krutyni. W Parku znajduje się szereg rezerwatów i ciekawych ścieżek turystycznych i edukacyjnych, których trasy znaleźć można na stronie :

www.parkikrajobrazowewarmiimazur.pl

Szlak Wielkich Jezior Mazurskich

Mikołajki położone są w sercu Szlaku Wielkich Jezior Mazurskich, który liczy ponad 100 km. Jest on najpopularniejszym i najpiękniejszym szlakiem żegludowym północno-wschodniej Polski. Tak rozległego ciągu jezior, umożliwiającego uprawianie wszystkich rodzajów turystyki wodnej, a równocześnie tak urozmaiconego, nie ma w żadnym z państw Europy.

Latem Mikołajki stają się miejscem spotkań i bazą wypadową do rejsów po okolicznych jeziorach. To stąd popłynąć można poprzez największe jezioro w Polsce – Śniardwy do Pizsa, lub też przez malowniczo położone w Puszczy Piskiej, Jezioro Beldany do Rucianego-Nidy. Jeśli chcemy poznać północną część szlaku, to warto z Mikołajek wyruszyć do Giżycka czy Rynu.

Mikołajki są idealnym miejscem, aby spędzić czas aktywnie na wodzie, popływać łódkami, jachtami, motorówkami, skuterami, białą flotą czy też kajakami.

Spacerując po promenadzie w Mikołajkach znajdziemy liczne wypożyczalnie i przystanie.

Mikołajki położone są w sercu Szlaku Wielkich Jezior Mazurskich, który liczy ponad 100 km.



Jezioro Śniardwy

Śniardwy to największe jezioro w Polsce. Od lat cieszy się dużą popularnością zarówno wśród żeglarzy, jak i zwykłych turystów. Nad brzegami Mazurskiego Morza znajdziemy wiele atrakcyjnych miejsc.

Mikołajska promenada

Jest to turystyczne serce miasta. Zmodernizowana w 2020 r. To jeden z najdłuższych i najatrakcyjniejszych deptaków spacerowych na Mazurach. Promenadę podzielono na 3 części: Port pasażerski z pomostem widokowym, strefa wypożyczalni sprzętu wodnego z szeroką promenadą oraz część żeglarska z pomostami do cumowania. Na końcu jest taras widokowy.

Popielno i stacja Badawcza PAN

Popielno znajduje się w sąsiedztwie Wierzby, za to bezpośrednio nad brzegiem j. Śniardwy. Chociaż słynie przede wszystkim z hodowli konika polskiego w Stacji Badawczej PAN, to warto znaleźć chwilę na spacer przez tę urokliwą miejscowość. Największą

atrakcją w miejscowości są oczywiście zwierzęta – nie tylko konie, ale jelenie, bobry. Można je obserwować w warunkach zbliżonych do naturalnych. Dla turystów dostępne są ścieżki przyrodnicze.

Wyspy: Czarci Ostrów i Szeroki Ostrów

Na Śniardwach znajduje się osiem wysp oraz liczne zatoki. Szeroki Ostrów to największa wyspa na jeziorze, leżąca w pobliżu miejscowości Niedźwiedzi Róg. Do czasu wybudowania Twierdzy Boyen znajdowały się tam ufortyfikowane magazyny. Chociaż obecnie nikt jej nie zamieszkuje, to uważne oko dostrzeże ślady po dawnych zabudowaniach. Na wyspie znajduje się także świetny punkt widokowy. Był tu również ośrodek kultu Galidnów oraz, ale to już legenda, miejsce ukrycia diabelskiego skarbu.

Rejs po mazurskich jeziorach

Rejsy statkami pasażerskimi to jedna z największych mazurskich atrakcji. Obraz Mikołajek na tle białych

żagli zapada w pamięci na długie lata. Wśród ofert lokalnych armatorów można znaleźć rejs po Śniardwach. Dłuższy rejs po Mazurskim Morzu umożliwi obserwację dwóch wysp, Pajęcej oraz Czarci Ostrów.

Koniecznie wybierz się w rejs statkiem ze zwiedzaniem okolicznych miejscowości. Z pokładu zejdziesz na ląd w Rynie, Rucianem-Nidzie oraz Giżycku, do którego dotrzesz urokliwymi kanałami. Po półtoragodzinnym zwiedzaniu kapitan z powrotem zabierze cię szlakiem wodnym do Mikołajek. Niezapomnianych wrażeń dostarczają rejsy podczas Dni Mikołajek. W sobotę, która jest kulminacyjnym dniem obchodów, organizowana jest parada jednostek pływających. Statki zamieniają się w pływające dyskoteki, z których obserwować można wodowanie Króla Sielaw, a następnie pokaz sztucznych ogni.

Prom linowy na jeziorze Beldany

Jak dotrzeć z Mikołajek do Wierzby i Popielna? Tylko promem linowym!



Szutrowa droga rozpoczynająca się na skraju Puszczy Piskiej doprowadzi was nad brzeg jeziora Bełdany. Na drugą stronę przeprowicie się promem. Jednostka zabiera na pokład nie tylko pieszych i rowerzystów, ale również samochody. Przeprowa trwa około 10 minut. To nie tylko świetny środek transportu, ale również malowniczy punkt widokowy. Statki oraz żaglówki pływające po jeziorach zatrzymują się ustępując pierwszeństwa przepływającej platformie, co sprawia, że są idealnym motywem do zdjęć. To jedyna taka jednostka na szlaku Wielkich Jezior Mazurskich!

Prom regularne kursy prowadzi od 1 czerwca do końca września. W soboty i niedziele w godzinach od 10.00 do 20.00, w pozostałe dni w godzinach 11.00 - 18.00.

Stok narciarski

Hotel Gołębiowski w swojej ofercie posiada stok narciarski o długości 700 metrów. Na jego szczyt dostaniecie się

wyciągiem krzeselkowym. W skład infrastruktury stoku wchodzi również zjeżdżalnia dla dzieci oraz czynna cały rok kolejka górską (rollercoaster).

Park wodny Tropicana

Park wodny znajdujący się w Hotelu Gołębiowski to m.in. sztuczna rzeka z prądami oraz kilkaset metrów zjeżdżalni, kilka basenów z atrakcjami (basen rekreacyjny z falą, basen sportowy, basen letnio-zimowy z hydromasażami, basen szkolny z brodzikiem dla dzieci), wanny jacuzzi (borowinowe, jodowo-bromowe, morskie), sauny (parowa i suche z nutami zapachowymi) i wiele innych atrakcji (jaskinie, siłownia, tężnie solankowe).

Park linowy

Obiekt składa się z 4 tras, które obejmują łącznie 70 przeszkód. Przeszkody rozmieszczone są na drzewach, a wspinaczka na najwyższe z nich zapewni widok na Mikołajki. O różnorodności tras świadczą ich

poziomy trudności. Najłatwiejszy przystosowany jest dla dzieci do 6 roku życia. Wyższe poziomy wymagają większej sprawności, a pokonanie najdłuższego toru może zająć nawet godzinę. Regulamin nie mówi o limitach czasowych, każdy pokonuje trasy zgodnie ze swoim tempem. W trosce o bezpieczeństwo gości park został wyposażony w zabezpieczenia o najwyższej jakości. Park jest położony na terenie ośrodka Leśna Polana na zachodnim brzegu j. Mikołajskiego. Dotrzeć do niego można kierując się od promenady za hotelem Amax do ośrodka. Park Linowy czynny jest od maja do końca września, a jak pogoda pozwoli to również w październiku.

Plaże i kąpieliska

W Mikołajkach plaża miejska znajduje się przy ul. Okrężnej. Sezon kąpielowy roku rozpoczyna się 15 czerwca i trwa do 31 sierpnia. O bezpieczeństwo w wodzie i na brzegu dbają ratownicy Mazurskiego



Przy jeziorach w Gminie Mikołajki znajdują się wieże widokowe, z których podziwiać można piękno przyrody.

Szacuje się, że na naszym terenie żyje jedynie około 100 osobników Żółwia Błotnego. Pamiętaj: żółwie są pod ścisłą ochroną.



Ochotniczego Pogotowia Ratunkowego. Plaża posiada obszerne pomosty, boisko do piłki siatkowej oraz sanitariaty. Z kąpieliska można korzystać codziennie w godzinach 10-18. Ponadto w parku pomiędzy kładką dla pieszych, a mostem samochodowym znajduje się strefa relaksu. W cieniu drzew rodzice odpoczną ze swoimi pociechami na które czeka mały plac zabaw. Także w okolicznych miejscowościach gminy Mikołajki posiadają piękne plaże. Te zostały zaopatrzone w sprzęt, który uprzyjemnia wypoczynek, a także boiska do piłki plażowej. Znajdziesz je w Starych Sadach, Tałtach, Zełwągach i Górkle. W miejscowości Faszce plaże wiejskie znajdują się nad jeziorami Jorzec i Głębokie.

Ostoja żółwia błotnego

Szacuje się, że na naszym terenie żyje jedynie około 100 osobników Żółwia Błotnego. Mimo, że są długowieczne i potrafią dożyć nawet stu lat, są gatunkiem zagrożonym. Świetnie się maskują i trudno je dostrzec. Największe ich skupisko znajduje się w lasach koło Baranowa, na terenie Gminy Mikołajki. Pamiętaj: żółwie są pod ścisłą ochroną.

**Zmodernizowana promenada w Mikołajkach zaprasza
na spacer, a znajdujące się tutaj restauracje kuszą
bogатым i smacznym menu**





RELIGIA I ARCHITEKTURA

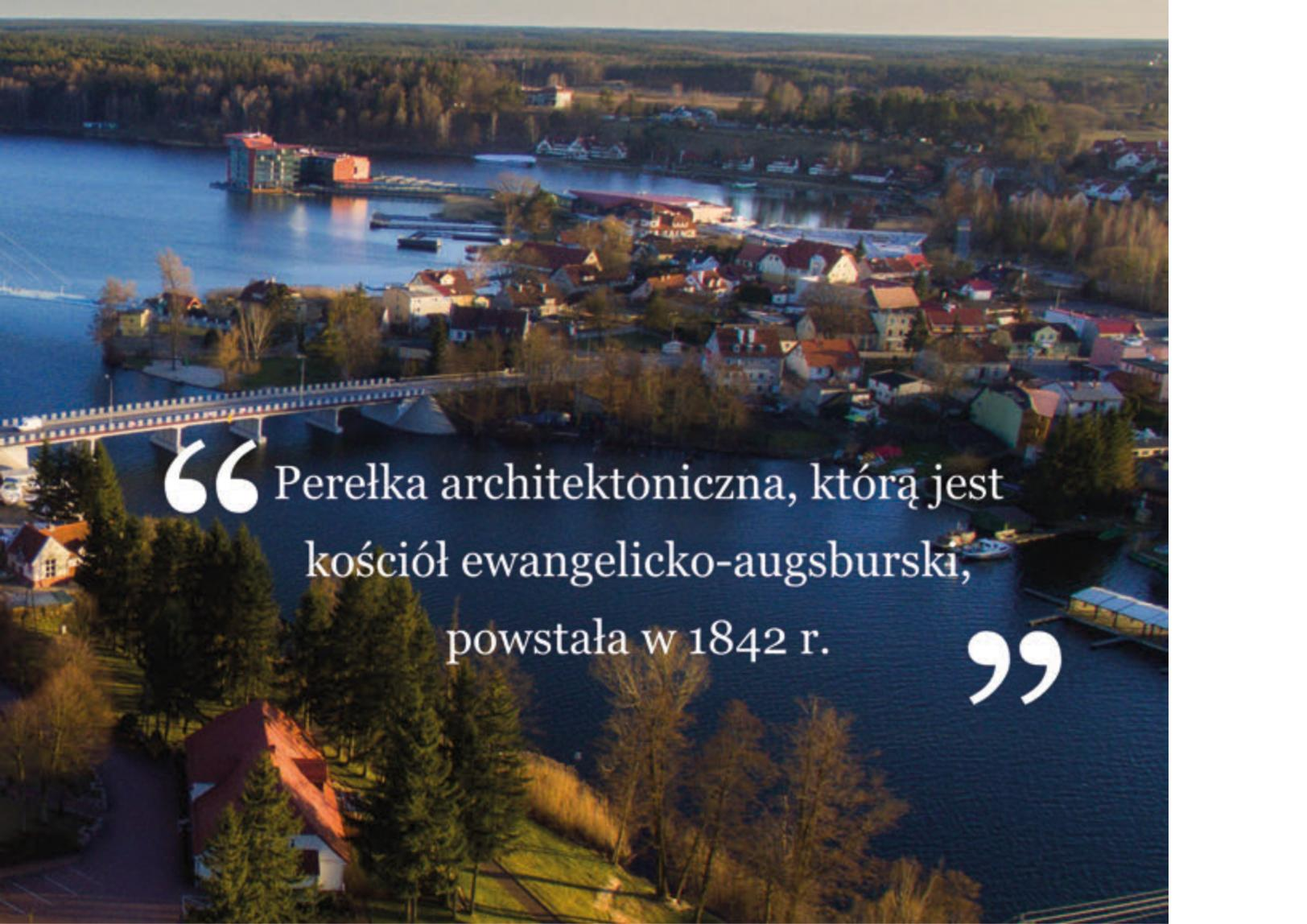
Ewangelicy w przeszłości stanowili na Mazurach większość. Zwłaszcza w Mikołajkach, które były jednym z najliczniejszych zborów protestanckich w regionie.

W pierwszych latach swego istnienia świątynia nie posiadała wieży. Architektem był niemiecki architekt Karl Friedrich Schinkel.

Mikołajską wieżę kościelną widać z daleka. Stanowi ona znak rozpoznawczy miasta. Ponieważ jest wysoka i smukła, wydaje się niezwykle elegancka. Efekt uzyskano dzięki umiejętnemu zaplanowaniu okien oraz szpiczastemu dachowi, który wydłuża wizualnie wieżę.

Architekt zaplanował 4 poziomy okien z których 3 niższe są mniejsze. Od strony miasta, najniższe okienko jest najmniejsze, dwa środkowe są niezauważalnie węższe i krótsze od najwyższego. Takie zaplanowanie sprawia, że obserwator widzi całość a nie koncentruje się na mniejszych detalach. Dodatkowo okna są wydłużone, a te najwyższe jest najdłuższe i dlatego najbardziej widoczne. Koncentrujemy się na





“Perełka architektoniczna, którą jest kościół ewangelicko-augsburski, powstała w 1842 r.”

największych oknach, ignorując niższe kondygnacje. Elegancji dodaje także ażurowy murek na wieży z czterema pinaklami na rogach.

Mikołajska parafia, jako jedna z najstarszych ośrodków reformacyjnych na Mazurach posiada bogate w zbiory **Muzeum Reformacji Polskiej**. Powstałe w 1976 r. muzeum dysponuje zabytkami piśmiennictwa i drukarstwa polskiego na Mazurach do 1945 r. Ciekawostką jest, że jednym z obiektów jest narta Adama Małysza oraz Piotra Żyły wraz z autografami.

Obiekt czynny jest od 1 kwietnia do 31 października.

CMENTARZ WYZNANIA MOJŻESZOWEGO

Mikołajki były miastem wielowyznaniowym. Na przełomie XIX i XX w. wśród ewangelików i katolików żyła mała społeczność żydowska. Składała

się z 10 rodzin, a ich synagoga znajdowała się w miejscu obecnej restauracji Sielawa. Dziś po społeczności został już tylko cmentarz wyznania mojżeszowego. Kirkut powstał w drugiej połowie XIX wieku, a najstarsza macewa pochodzi z 1880 roku. Jest jedną z nielicznych dobrze zachowanych nekropolii żydowskich na Mazurach. Kirkut znajduje się przy ul. Dybowskiej.

KOŚCIÓŁ PARAFII PW. MATKI BOŻEJ RÓŻAŃCOWEJ

Był to pierwotnie ewangelicki dom ludowy połączony z budynkiem mieszkalnym, który wybudowano w 1910 r. Organizowano w nim przedstawienia, wieczorki poetyckie i katechezy dla dzieci. W czasie wojny kościół został zamieniony w remizę, a następnie zdewastowany przez Rosjan, którzy urządzili tu stajnię. Po

zakończeniu wojny budynek nie miał okien, drzwi ani podłóg. W 1948 r. dzięki staraniom ks. Jana Latochy oraz nowych katolickich mieszkańców Mikołajek powstała tu placówka duszpasterska. Kościół odnowiono i przystosowano do kultu katolickiego. Budynek powstał bez wieży. Dopiero dla upamiętnienia IV pielgrzymki papieża Jana Pawła II do Ojczyzny dobudowano do kościoła wieżę według projektu pana Jerzego Matłocha z Mikołajek i zawieszona w niej fundowane przez parafian dzwony: Ave Maria i Jan Paweł II.

Przed wejściem do kościoła znajduje się pomnik upamiętniający ofiary białego szkwału, który przeszedł nad jeziorami 21 sierpnia 2007 r.

PUNKT WIDOKOWY

Stojąca na wzgórzu czerwona wieża kościoła pw. św. Mikołaja



**Stojąca na wzgórzu czerwona wieża kościoła
pw. św. Mikołaja góruje nad miastem.**

góruje nad miastem. To idealne miejsce do obserwacji panoramy okolicznych jezior oraz mazurskiej architektury, której charakterystycznym elementem jest czerwona dachówka.

Punkt widokowy otwarty jest 6 dni w tygodniu, poza piątkiem, w godzinach 10-14 i 16-18.

**Kościół parafii pw. Matki Bożej
Różańcowej był pierwotnie
ewangelickim domem ludowym,
połączony z budynkiem
mieszkalnym, który wybudowano
w 1910 r.**





**10-12
czerwca**



78. Rajd Polski czwartą rundą mistrzostw Europy 2022



Czwartą z ośmiu rund Rajdowych Mistrzostw Europy (ERC) jest 78. Rajd Polski, który zostanie rozegrany w dniach 10 – 12 czerwca 2022. Bazą rajdu po raz siedemnasty będą Mikołajki. Szutrowe odcinki specjalne o łącznej długości ponad 200 kilometrów zostały zlokalizowane wśród mazurskich lasów i jezior. 78. Rajd Polski stanowi także czwartą rundą Rajdowych Samochodowych Mistrzostw Polski w sezonie 2022.

- Rajd Polski to już klasyk cieszący się uznaniem zawodników, kibiców i mediów. Wymagające odcinki specjalne na malowniczych Mazurach są zawsze areną ciekawej i bardzo widowiskowej rywalizacji.

W harmonogramie najbliższej edycji rajdu znajdują się znane i lubiane oesy, ale aż 30 procent prób sportowych będzie przebiegało po nowych lub niewykorzystywanych od wielu lat trasach. Rekomendacji nie wymagają odcinki rozgrywane na torze Mikołajki Arena, czy też sama stolica Mazur – miejsce inauguracji i zakończenia rajdu – powiedział Michał Sikora, prezes Polskiego Związku Motorowego.

Kalendarz mistrzostw Europy w sezonie 2022 składa się z dobrze znanych rajdów, czterech szutrowych i trzech asfaltowych. Spodziewane jest również dołączenie do kalendarza jeszcze jednej rundy. Zmiany

nastąpiły natomiast w systemie punktacji europejskiego czempionatu. Podobnie jak poprzednio punktowanych jest pierwszych piętnaście pozycji w rajdzie, ale nie będzie już można zdobyć punktów w klasyfikacji danego etapu.

Dorobek punktowy w rywalizacji ERC zawodnicy będą mogli z kolei powiększyć plasując się na jednym z pięciu pierwszych miejsc na ostatnim oesie w rajdzie - Power Stage'u (5-4-3-2-1 pkt). To rozwiązanie znane jest z mistrzostw świata, ale także z mistrzostw Polski. Zachowany zostaje rozgrywany dotychczas w mistrzostwach Europy odcinek kwalifikacyjny.



Ścieżki rowerowe w Gminie Mikołajki pokonać można nie tylko latem.

- PRZEZ GMINĘ MIKOŁAJKI - ROWEREM

SZLAKIEM ŁABĘDZIA NIEMEGO - 19 KM
KOD TRASY: 211500

Trasa prowadzi malowniczą drogą dookoła jeziora Łuknajno, na terenie którego znajduje się jedyny w Polsce rezerwat łabędzia niemego. Podążając trasą odwiedzisz 4 wieże widokowe, które w pełni pozwolą cieszyć się otaczającym krajobrazem.

MAŁA PĘTLA NA PÓŁNOC OD MIKOŁAJEK - 21 KM
KOD TRASY: 223900

Odwiedź sołectwa gminy Mikołajki. Trasa wiedzie przez klimatyczne wiejskie tereny, usiane tradycyjną mazurską architekturą.

Pętla Bełdany - Śniardwy - 88 km
Kod trasy: 223803

Pokonaj rowerem Mazurskie Morze. Wyrusz w podróż dookoła jezior Bełdany i Śniardwy. Odwiedź półwysep

W Mikołajkach i najbliższej okolicy jest szereg miejsc, które warto odwiedzić rowerem lub pieszo. Szlaki pieszo-rowerowe wiodą poprzez Puszcę Piską i liczne rezerваты przyrody. Podczas wycieczek turystom towarzyszą piękne krajobrazy. ścieżki ciągną się wzdłuż brzegów jezior. Znaleźć na nich można punkty widokowe, kąpieliska, zabytki mazurskiej architektury, rezerваты przyrody i wiele innych urokliwych zakątków.

Szeroki Ostrów, z którego rozpościera się piękna panorama na największe jezioro w Polsce.

MAŁA PĘTLA NA POŁUDNIE OD MIKOŁAJEK - 20 KM
KOD TRASY: 223788

Poznaj jeden z najpiękniejszych szlaków Puszczy Piskiej. Brzegiem jeziora Beldany dojedź do grodu Galindów i poznaj ich historię.

MAŁA PĘTLA NAD JEZIORO ŁUKNAJNO - 11 KM
KOD TRASY: 223606

Trasa idealna dla najmłodszych. Nie jest wymagająca, a dzięki niej poznasz uroki jeziora Łuknajno i Śniardwy odwiedzając wieże widokowe.

PĘTLA DOKOŁA JEZIOR TAŁTY I RYŃSKIE - 47 KM
KOD TRASY: 223429

Wyrusz w podróż z Mikołajek do Rynu. Odwiedź zamek krzyżacki, a wracając Mazurską Pętlą rowerową podziwiasz jeziora Ryńskie i Tałty, które będziesz mógł obserwować przez większość trasy.

PĘTLA BELDANY - 38 KM
KOD TRASY: 223414

Poznaj uroki Puszczy Piskiej podróżując rowerem. Jedną z największych atrakcji jest przeprawa promem linowym łączącym dwa brzegi jeziora Beldany. Jest to jedyna taka jednostka pływająca po Wielkich Jeziorach Mazurskich. Przy odrobinie szczęścia spotkasz na trasie koniki polskie. Trasa sezonowa – od czerwca do końca września.

PĘTLA BELDANY I NIDZKIE - 87 KM
KOD TRASY: 224128

To kolejna trasa, którą możesz pokonać w sezonie letnim. Wśród wielu atrakcji, które napotkasz po drodze będą m.in. dwie śluzy – Guzianka I, Guzianka II. Łączą one jezioro Nidzkie z jeziorami Guzianka Mała i Guzianka Wielka. Różnica w poziomie wody pomiędzy jeziorami sięga aż dwóch metrów.



INSTRUKCJA
UŻYWANIA APLIKACJI

1
Pobierz aplikację Traseo – możesz skorzystać z kodu QR obok lub poszukać w sklepach z aplikacjami

2
Znajdź w aplikacji interesującą Cię trasę, wpisując w wyszukiwarce jej kod

3
Kliknij „Podążaj trasą” i ciesz się jazdą!

Trasy rozpoczynają się i kończą na Placu Wolności.

WWW.MIKOLAJKI.EU
WWW.INFO MIKOLAJKI.PL
FACEBOOK.COM/MIASTOMIKOLAJKI
WWW.INSTAGRAM.COM/MIASTO_MIKOLAJKI



Mikołajskie trasy rowerowe obejmują odcinki lekkie, rodzinne jak i te wymagające więcej wysiłku.

MILKO MAZURY MTB „W KRAINIE SIELAWOWEGO KRÓLA”

**JEDEN Z NAJBARDZIEJ EMOCJONUJĄCYCH WYŚCIGÓW KOLARSKICH W POLSCE
PONOWNIE ZAGOŚCI W MIKOŁAJKACH (25-26 CZERWCA).**

Milko Mazury MTB to najszybciej rozwijający się cykl wyścigów kolarstwa górskiego w Polsce. Projekt, który upowszechniania dyscyplinę wśród dzieci i młodzieży. Organizatorzy namawiają na aktywność, zdrowy tryb życia i rodzinne spędzanie czasu. Do tej pory udział w projekcie wzięło blisko 13 000 zawodników i zawodniczek z całej Polski, a zmagania na trasach obserwowało około 100 000 kibiców.

W Mikołajkach na kolarzy czekać będzie malownicza trasa poprowadzona z Placu Wolności, gdzie stanie miasteczko sportowe przez kładkę pieszą nad jeziorem Mikołajskim, wzdłuż kompleksu hoteli, do części jednego z największych kompleksów leśnych Polski – Puszczy Piskiej. Trasa zachwyci singletrack'ami przebiegającymi po stromych wzgórzach jezior Mikołajskiego i Beldan. Zawodnicy, biorący udział w wyścigu, będą mieli do wyboru 4 różne dystanse, w zależności od umiejętności: PRO to 3 rundy, w sumie 84 km, Expert to 2 rundy i 56 km, Hobby 1 runda i konieczność przejechania na rowerze 28 km. Milko Mazury MTB to nie tylko wymagająca trasa dla doświadczonych kolarzy. Tego dnia rozegrane zostanie wyścig na dystansie Fun gdzie w ramach jednej rundy do pokonania będzie 11 km.

Organizatorzy cyklu nie zapomnieli także o najmłodszych, którzy będą mogli wziąć udział w dwóch



wyścigach: Nickelodeon Race – Liga Szkótek Kolarskich oraz Strider Cup Mazury MTB, którego trasa przygotowana zostanie na Placu Wolności. Udział w obu wyścigach jest bezpłatny, wystarczy zgłosić chęć uczestnictwa poprzez wypełnienie formularza zgłoszeń w formie elektronicznej, pisemnej na stronie organizatora lub na miejscu w miasteczku wyścigu. Wyścigi dopasowane zostały odpowiednio do grup wiekowych: Wyścig Nickelodeon Race - Liga Szkótek Kolarskich; Nickelodeon Race 1 Skrzaty – Chłopcy i Dziewczynki od 6 do 8 lat; Nickelodeon Race 2 Wentylki – Chłopcy i Dziewczynki od 9 do 10 lat; Nickelodeon Race 3 Żak/Żaczka – Chłopcy i Dziewczynki od 11 do 12 lat; Nickelodeon Race 4 Młodzik / Młodziczka - Chłopcy

i Dziewczynki od 13 do 14 lat; Wyścig STRIDER CUP Mazury MTB; STRIDER Racing 1 – Chłopcy i Dziewczynki w wieku do 2 lat; STRIDER Racing 2 – Chłopcy i Dziewczynki w wieku 3 lata; STRIDER Racing 3 – Chłopcy i Dziewczynki w wieku 4 lata; STRIDER Racing 4 – Chłopcy i Dziewczynki w wieku 5 lata;

Serdecznie zapraszamy całe rodziny na rowerową przygodę 21 czerwca do Mikołajek. Zachęcamy również kibiców do aktywnego wsparcia kolarzy. Nic tak nie niesie na trasie jak dobry i głośny doping. Więcej informacji oraz rejestracja na stronie: <https://www.mazurymtb.pl/>

Organizator: Luz Grupa Mrągowo
Sponsor tytularny: Milko
Partnerzy: Gmina Mikołajki,
Centrum Kultury "Kłobuk".

Zaduszki Żeglarskie

Od szesnastu lat mieszkańcy Mikołajek spotykają się w listopadzie by wspominać tych, którzy odeszli.

Zaduszki Żeglarskie odbywają się co roku w listopadzie a swoją genezę mają w tragicznych wydarzeniach z roku 2007. Wtedy to na mazurskich jeziorach uderzył biały szkwał zabierając życie 12 żeglarzy.

Zaduszki zawsze rozpoczynają się Mszą Świętą w kościele pw. Matki Bożej Różańcowej, następnie zapalane są znicze przy tablicy pamiątkowej ofiar białego szkwału. Czuwanie muzyczne poprowadzą lokalni artyści.

Organizatorem wydarzenia jest parafia Matki Bożej Różańcowej oraz Centrum Kultury "Kłobuk" przy wsparciu Gminy Mikołajki oraz Wioski Żeglarskiej - Restauracji Żagiel.



Mikołajki w Mikołajkach

W grudniu planowana jest zimowa impreza dla całych rodzin.



Mikołajki w Mikołajkach to tradycyjna impreza zapowiadająca nadchodzące święta. Przeznaczona jest dla całych rodzin i to głównie dla nich przygotowany jest program atrakcji. Podczas wydarzenia można zobaczyć utalentowanych uczniów szkół i przedszkoli, którzy pod okiem nauczycieli przygotowują świąteczne występy. Prócz tego organizowany jest coroczny jarmark ozdób i upominków świątecznych, w większości wykonanych własnoręcznie przez artystów lub podopiecznych mikołajskich instytucji opiekuńczych.

Imprezie towarzyszy Półmaraton Mikołajkowy wraz z biegami dziecięcymi i młodzieżowymi oraz Mikołajkową Dyszką. Trasy przebiegają ulicami miasta, a następnie bardzo malowniczą drogą szutrową z Mikołajek do miejscowości Łuknajno.



WYDARZENIA SEZON 2022

29 kwietnia
– 1 maja

Majówka z Radiem Zet oraz otwarcie sezonu z Wioską Żeglarską

5 czerwca

Dzień Dziecka z MKS "Kłobuk"

10-12
czerwca

78. Rajd Polski

25-26
czerwca

Milko Mazury MTB oraz Czerwcówka z Radiem Zet

25 czerwca

Koncert Letniej Trasy RMF FM

1 - 3 lipca

Dni Mikołajek oraz Festiwal Rybny "Rybkę na Zdrowie"

29 - 31 lipca

XLIV Festiwal Szantowy

27 sierpnia

Koncertowe zakończenie lata

3 września

Dożynki Gminne

12 listopada

Zaduszki Żeglarskie

4 grudnia

Mikołajki w Mikołajkach



Pieszne wycieczki przynoszą też wiele pozytywnych wrażeń.

- PRZEZ GMINĘ MIKOŁAJKI - SPACEREM

Zwiedzamy Mikołajki - 4 km **Kod trasy 223618**

Podczas dłuższego spaceru po Mikołajkach zwiedzisz najważniejsze atrakcje turystyczne miasta. Zaczynając od centrum z fontanną Króla Sielaw, przez miejską promenadę z tarasem widokowym, po zabytkowe kościoły – Matki Bożej Różańcowej z 1910 roku i Świętej Trójcy z XIX wieku – oraz wieżę widokową w kościele Świętego Mikołaja. Z tej ostatniej oprócz miejskiej panoramy zobaczysz także pięć jezior otaczających Mikołajki.

Promenada **z ulicą Michała Kajki – 3 km** **Kod trasy 223407**

Największą atrakcją spaceru po miejskiej promenadzie są widoki na naturę – piękne jezioro Mikołajskie, na którego przeciwnym brzegu

rozciąga się puszcza. Na końcu promenady znajduje się także taras widokowy, z którego zobaczysz panoramę miejską. W drodze powrotnej, zwiedzisz najdłuższą ulicę w Mikołajkach, przy której znajduje się zabytkowy kościół Matki Bożej Różańcowej z 1910 roku.

Wieża rezerwatu **Jezioro Łuknajno – 5 km** **Kod trasy 223408**

Najkrótsza trasa prowadząca do wież widokowych, z których podziwiać będziesz piękno jeziora Łuknajno – rezerwatu przyrody wpisanego na listy UNESCO, słynącego z dużej kolonii łabędzia niemego. Na końcu trasy, za opłatą, możesz także wejść na wieżę widokową ustawioną na północno-wschodnim brzegu największego polskiego akwenu – jeziora Śniardwy.

Jezioro Łuknajno – 8,5 km **Kod trasy 223771**

Trasa prowadzi do najwyższej wieży, z której ujrzysz uroki rezerwatu przyrody Jezioro Łuknajno. Spacer rozpoczyna się w centrum miasta i miejskimi uliczkami prowadzi do dróg gruntowych, które to już bezpośrednio zaprowadzą cię do punktu widokowego.

Wzdłuż **jeziora Mikołajskiego – 5 km** **Kod trasy 223428**

Trasa wzdłuż jeziora Mikołajskiego prowadzi przez centrum miasta i podświetlaną nocą kładkę pieszą na ścieżki leśne. Podczas spaceru podziwiać będziesz miejską panoramę roztaczającą się po drugiej stronie jeziora.



- | | | | | | | |
|---|---|---|---|---|--|--|
| Policja
Police
Polizei | Ośrodek zdrowia
Health Center
Gesundheitszentrum | Straż pożarna
Fire Brigade
Feuerwehr | Bankomat
ATM
Geldautomat | Poczta
Post Office
Post | Informacje Turystyczne
Tourist Information
Touristische Informationen | Toaleta
Restroom
Toilette |
| Parking
Parking Lot
Parkplatz | Przystanek autobusowy
Bus Stop
Bushaltestelle | Postój TAXI
TAXI
TAXI | Zrzut ścieków
Sewage Discharge
Abwasserableitung | Stacja paliw
Petrol Station
Tankstelle | Wodna stacja paliw
Petrol Station for Boats
Tankstelle für Boote | Ulice
Streets
Straßen |
| Król Sielaw
King of Vendace
Fischkönig | Kościół
Church
Kirche | Cmentarz
Cemetery
Friedhof | Punkt widokowy
Lookout Point
Ausichtspunkt | Plac zabaw
Playground
Spielplatz | Żegluga pasażerska
Passenger Shipping Port
Passagierschiffahrtshafen | Trasy piesze
Walking Routes
Wanderrouten |
| Plaża
Beach
Strand | Kapieleśko
Bathing Beach
Badestrand | Park wodny
Aquapark
Wasserpark | Stok narciarski
Ski Slope
Skiplite | Wynajem rowerów
Bike Rental
Fahrradverleih | Miejsce Obokaj Rowerzystów
Biker Service Area
Erholungsstätte für Radfahrer | Trasy rowerowe
Bicycle Routes
Fahrradrouten |

